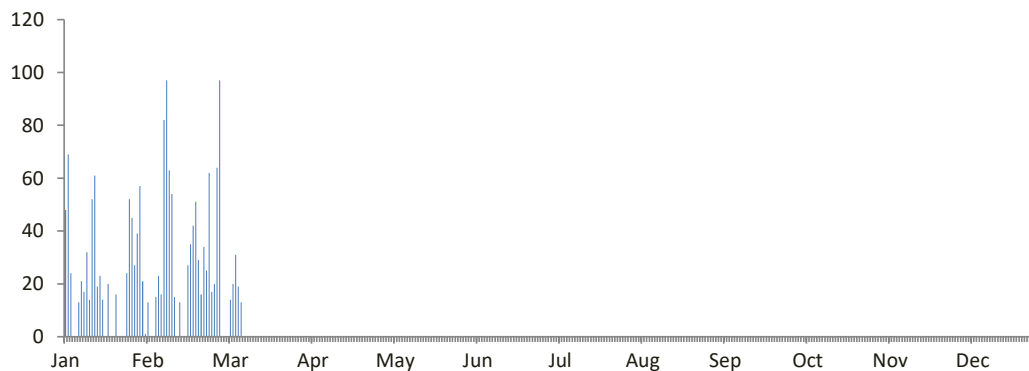


DATA CURAH HUJAN HARIAN

Nama Pos	: Lumbir (BBWS Serayu)	Provinsi	: Jawa Tengah
Nomor Pos	: 11	Kota/Kabupaten	: Banyumas
Jenis Alat	: Manual	Kecamatan	: Lumbir
Koordinat	: 7 26' 42.7" LS-108 57' 32.4" BT	Desa/Kampung	: Lumbir
Elevasi	: -	Pengelola	: BBWS Serayu Opak
SWS - DAS	: Serayu	Didirikan	: Balai PSDA Serayu Citanduy
Tahun Pendirian	: -	Tahun	: 2020

TANGGAL	BULAN (mm)											
	Jan	Feb	Mar	Apr	Mei	Jun	Jul	Ags	Sep	Okt	Nov	Des
1	48	13	-	-	-	-	-	-	-	-	-	-
2	69	0	-	-	-	-	-	-	-	-	-	-
3	24	0	-	-	-	-	-	-	-	-	-	-
4	0	15	14	-	-	-	-	-	-	-	-	-
5	0	23	20	-	-	-	-	-	-	-	-	-
6	13	16	31	-	-	-	-	-	-	-	-	-
7	21	82	19	-	-	-	-	-	-	-	-	-
8	17	97	13	-	-	-	-	-	-	-	-	-
9	32	63	0	-	-	-	-	-	-	-	-	-
10	14	54	-	-	-	-	-	-	-	-	-	-
11	52	15	-	-	-	-	-	-	-	-	-	-
12	61	0	-	-	-	-	-	-	-	-	-	-
13	19	13	-	-	-	-	-	-	-	-	-	-
14	23	0	-	-	-	-	-	-	-	-	-	-
15	14	0	-	-	-	-	-	-	-	-	-	-
16	0	27	-	-	-	-	-	-	-	-	-	-
17	20	35	-	-	-	-	-	-	-	-	-	-
18	0	42	-	-	-	-	-	-	-	-	-	-
19	0	51	-	-	-	-	-	-	-	-	-	-
20	16	29	-	-	-	-	-	-	-	-	-	-
21	-	16	-	-	-	-	-	-	-	-	-	-
22	-	34	-	-	-	-	-	-	-	-	-	-
23	-	25	-	-	-	-	-	-	-	-	-	-
24	24	62	-	-	-	-	-	-	-	-	-	-
25	52	17	-	-	-	-	-	-	-	-	-	-
26	45	20	-	-	-	-	-	-	-	-	-	-
27	27	64	-	-	-	-	-	-	-	-	-	-
28	39	97	-	-	-	-	-	-	-	-	-	-
29	57	82	-	-	-	-	-	-	-	-	-	-
30	21		-	-	-	-	-	-	-	-	-	-
31	1		-	-	-	-	-	-	-	-	-	-
Hujan Maks	-	97.0	-	-	-	-	-	-	-	-	-	-
Jml. Curah Hujan	-	992.0	-	-	-	-	-	-	-	-	-	-
Jml. Hari Hujan	-	24	-	-	-	-	-	-	-	-	-	-
Jml. data (1-15)	-	15	-	-	-	-	-	-	-	-	-	-
Jml. Hujan (1-15)	-	391.0	-	-	-	-	-	-	-	-	-	-
Jml. Data (16-31)	-	14	-	-	-	-	-	-	-	-	-	-
Jml. Hujan (16-31)	-	601.0	-	-	-	-	-	-	-	-	-	-
Tahunan	Hujan Maksimum		Jumlah Curah Hujan			Jumlah Hari Hujan			Hujan Ekstrim			
	-		-			-			255			

GRAFIK HUJAN (mm)

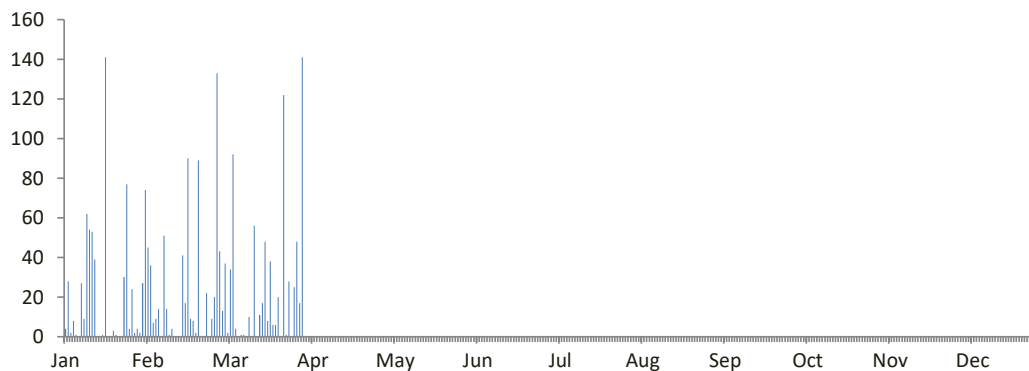


DATA CURAH HUJAN HARIAN

Nama Pos	: Rempoah	Provinsi	: Jawa Tengah
Nomor Pos	: 29 a	Kota/Kabupaten	: Banyumas
Jenis Alat	: Manual	Kecamatan	: Baturaden
Koordinat	: 7 21' 46" LS-109 14' 10" BT	Desa/Kampung	: Rempoah
Elevasi	: -	Pengelola	: Balai PSDA Serayu Citanduy
SWS - DAS	: Serayu	Didirikan	: -
Tahun Pendirian	: -	Tahun	: 2020

TANGGAL	BULAN (mm)											
	Jan	Feb	Mar	Apr	Mei	Jun	Jul	Ags	Sep	Okt	Nov	Des
1	4	45	13	-	-	-	-	-	-	-	-	-
2	28	36	37	-	-	-	-	-	-	-	-	-
3	2	7	2	-	-	-	-	-	-	-	-	-
4	8	9	34	-	-	-	-	-	-	-	-	-
5	1	14	92	-	-	-	-	-	-	-	-	-
6	0	0	4	-	-	-	-	-	-	-	-	-
7	27	51	-	-	-	-	-	-	-	-	-	-
8	9	14	1	-	-	-	-	-	-	-	-	-
9	62	1	1	-	-	-	-	-	-	-	-	-
10	54	4	-	-	-	-	-	-	-	-	-	-
11	53	-	10	-	-	-	-	-	-	-	-	-
12	39	-	-	-	-	-	-	-	-	-	-	-
13	-	-	56	-	-	-	-	-	-	-	-	-
14	-	41	-	-	-	-	-	-	-	-	-	-
15	1	17	11	-	-	-	-	-	-	-	-	-
16	141	90	17	-	-	-	-	-	-	-	-	-
17	-	9	48	-	-	-	-	-	-	-	-	-
18	-	8	8	-	-	-	-	-	-	-	-	-
19	3	2	38	-	-	-	-	-	-	-	-	-
20	1	89	6	-	-	-	-	-	-	-	-	-
21	-	-	6	-	-	-	-	-	-	-	-	-
22	-	-	20	-	-	-	-	-	-	-	-	-
23	30	22	-	-	-	-	-	-	-	-	-	-
24	77	-	122	-	-	-	-	-	-	-	-	-
25	4	9	1	-	-	-	-	-	-	-	-	-
26	24	20	28	-	-	-	-	-	-	-	-	-
27	2	133	0	-	-	-	-	-	-	-	-	-
28	4	43	25	-	-	-	-	-	-	-	-	-
29	2	22	48	-	-	-	-	-	-	-	-	-
30	27		17	-	-	-	-	-	-	-	-	-
31	74		141									
Hujan Maks	-	-	-	-	-	-	-	-	-	-	-	-
Jml. Curah Hujan	-	-	-	-	-	-	-	-	-	-	-	-
Jml. Hari Hujan	-	-	-	-	-	-	-	-	-	-	-	-
Jml. data (1-15)	-	-	-	-	-	-	-	-	-	-	-	-
Jml. Hujan (1-15)	-	-	-	-	-	-	-	-	-	-	-	-
Jml. Data (16-31)	-	-	-	-	-	-	-	-	-	-	-	-
Jml. Hujan (16-31)	-	-	-	-	-	-	-	-	-	-	-	-
Tahunan	Hujan Maksimum			Jumlah Curah Hujan			Jumlah Hari Hujan			Hujan Ekstrim		
	-			-			-			270		

GRAFIK HUJAN (mm)

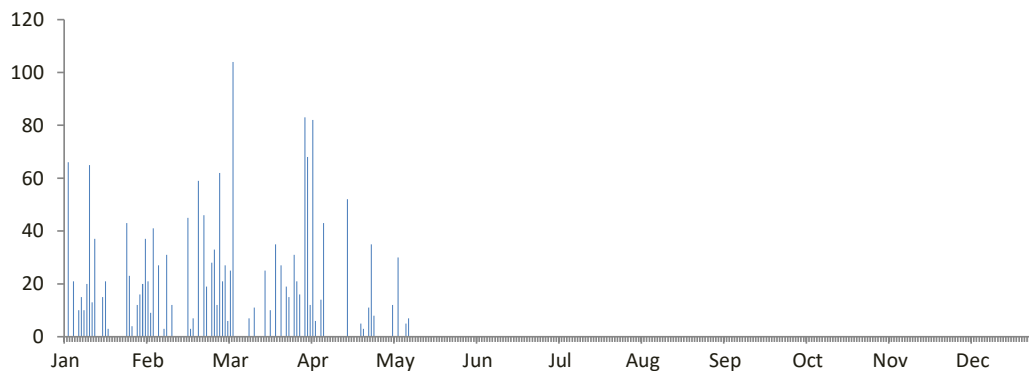


DATA CURAH HUJAN HARIAN

Nama Pos	: AR Tugu (Bancar) UPTD I	Provinsi	: Jawa Tengah
Nomor Pos	: 35	Kota/Kabupaten	: Purbalingga
Jenis Alat	: Manual	Kecamatan	: Purbalingga
Koordinat	: 7 23' 36" LS-109 22' 26.4" BT	Desa/Kampung	: Tugu
Elevasi	: -	Pengelola	: BPSDA Serayu Citanduy
SWS - DAS	: Serayu	Didirikan	: BBWS Serayu Opak
Tahun Pendirian	: -	Tahun	: 2020

TANGGAL	BULAN (mm)											
	Jan	Feb	Mar	Apr	Mei	Jun	Jul	Ags	Sep	Okt	Nov	Des
1	-	21	21	83	-	-	-	-	-	-	-	-
2	66	9	27	68	-	-	-	-	-	-	-	-
3	-	41	6	12	-	-	-	-	-	-	-	-
4	21	-	25	82	12	-	-	-	-	-	-	-
5	-	27	104	6	-	-	-	-	-	-	-	-
6	10	-	-	-	30	-	-	-	-	-	-	-
7	15	3	-	14	-	-	-	-	-	-	-	-
8	10	31	-	43	-	-	-	-	-	-	-	-
9	20	-	-	-	5	-	-	-	-	-	-	-
10	65	12	-	-	7	-	-	-	-	-	-	-
11	13	-	7	-	-	-	-	-	-	-	-	-
12	37	-	-	-	-	-	-	-	-	-	-	-
13	-	-	11	-	-	-	-	-	-	-	-	-
14	-	-	-	-	-	-	-	-	-	-	-	-
15	15	-	-	-	-	-	-	-	-	-	-	-
16	21	45	-	-	-	-	-	-	-	-	-	-
17	3	3	25	52	-	-	-	-	-	-	-	-
18	-	7	-	-	-	-	-	-	-	-	-	-
19	-	-	10	-	-	-	-	-	-	-	-	-
20	-	59	-	-	-	-	-	-	-	-	-	-
21	-	-	35	-	-	-	-	-	-	-	-	-
22	-	46	-	5	-	-	-	-	-	-	-	-
23	-	19	27	3	-	-	-	-	-	-	-	-
24	43	-	-	-	-	-	-	-	-	-	-	-
25	23	28	19	11	-	-	-	-	-	-	-	-
26	4	33	15	35	-	-	-	-	-	-	-	-
27	-	12	-	8	-	-	-	-	-	-	-	-
28	12	62	31	-	-	-	-	-	-	-	-	-
29	16	19	21	-	-	-	-	-	-	-	-	-
30	20	-	16	-	-	-	-	-	-	-	-	-
31	37	-	-	-	-	-	-	-	-	-	-	-
Hujan Maks	-	-	-	-	-	-	-	-	-	-	-	-
Jml. Curah Hujan	-	-	-	-	-	-	-	-	-	-	-	-
Jml. Hari Hujan	-	-	-	-	-	-	-	-	-	-	-	-
Jml. data (1-15)	-	-	-	-	-	-	-	-	-	-	-	-
Jml. Hujan (1-15)	-	-	-	-	-	-	-	-	-	-	-	-
Jml. Data (16-31)	-	-	-	-	-	-	-	-	-	-	-	-
Jml. Hujan (16-31)	-	-	-	-	-	-	-	-	-	-	-	-
Tahunan	Hujan Maksimum			Jumlah Curah Hujan			Jumlah Hari Hujan			Hujan Ekstrim		
	-			-			-			168		

GRAFIK HUJAN (mm)

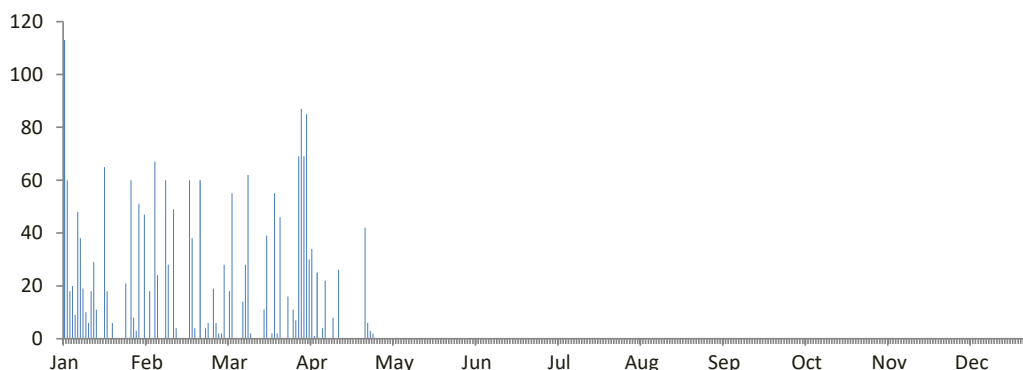


DATA CURAH HUJAN HARIAN

Nama Pos	: Karang Moncol	Provinsi	: Jawa Tengah
Nomor Pos	: 35 b / 53	Kota/Kabupaten	: Purbalingga
Jenis Alat	: Manual	Kecamatan	: Karang Moncol
Koordinat	: 7 18' 53" LS-109 26' 46" BT	Desa/Kampung	: Karang Sari
Elevasi	: -	Pengelola	: BPSDA Serayu Citanduy
SWS - DAS	: Serayu	Didirikan	: BBWS Serayu Opak
Tahun Pendirian	: -	Tahun	: 2020

TANGGAL	BULAN (mm)											
	Jan	Feb	Mar	Apr	Mei	Jun	Jul	Ags	Sep	Okt	Nov	Des
1	113	0	2	69	-	-	-	-	-	-	-	-
2	60	18	28	85	-	-	-	-	-	-	-	-
3	18	0	0	30	-	-	-	-	-	-	-	-
4	20	67	18	34	-	-	-	-	-	-	-	-
5	9	24	55	1	-	-	-	-	-	-	-	-
6	48	0	0	25	-	-	-	-	-	-	-	-
7	38	0	0	0	-	-	-	-	-	-	-	-
8	19	60	0	4	-	-	-	-	-	-	-	-
9	10	28	14	22	-	-	-	-	-	-	-	-
10	6	0	28	0	-	-	-	-	-	-	-	-
11	18	49	62	0	-	-	-	-	-	-	-	-
12	29	4	2	8	-	-	-	-	-	-	-	-
13	11	0	0	0	-	-	-	-	-	-	-	-
14	0	0	0	26	-	-	-	-	-	-	-	-
15	0	0	0	0	-	-	-	-	-	-	-	-
16	65	0	0	-	-	-	-	-	-	-	-	-
17	18	60	11	-	-	-	-	-	-	-	-	-
18	0	38	39	-	-	-	-	-	-	-	-	-
19	6	4	0	-	-	-	-	-	-	-	-	-
20	0	0	2	-	-	-	-	-	-	-	-	-
21	0	60	55	-	-	-	-	-	-	-	-	-
22	0	0	2	-	-	-	-	-	-	-	-	-
23	0	4	46	-	-	-	-	-	-	-	-	-
24	21	6	0	42	-	-	-	-	-	-	-	-
25	0	0	0	6	-	-	-	-	-	-	-	-
26	60	19	16	3	-	-	-	-	-	-	-	-
27	8	6	0	2	-	-	-	-	-	-	-	-
28	3	2	11	-	-	-	-	-	-	-	-	-
29	51	8	7	-	-	-	-	-	-	-	-	-
30	0		69	-	-	-	-	-	-	-	-	-
31	47		87	-	-	-	-	-	-	-	-	-
Hujan Maks	113.0	67.0	87.0	-	-	-	-	-	-	-	-	-
Jml. Curah Hujan	678.0	457.0	554.0	-	-	-	-	-	-	-	-	-
Jml. Hari Hujan	22	17	19	-	-	-	-	-	-	-	-	-
Jml. data (1-15)	15	15	15	-	-	-	-	-	-	-	-	-
Jml. Hujan (1-15)	399.0	250.0	209.0	-	-	-	-	-	-	-	-	-
Jml. Data (16-31)	16	14	16	-	-	-	-	-	-	-	-	-
Jml. Hujan (16-31)	279.0	207.0	345.0	-	-	-	-	-	-	-	-	-
Tahunan	Hujan Maksimum		Jumlah Curah Hujan		Jumlah Hari Hujan		Hujan Ekstrim					
	-		-		-		-		228			

GRAFIK HUJAN (mm)

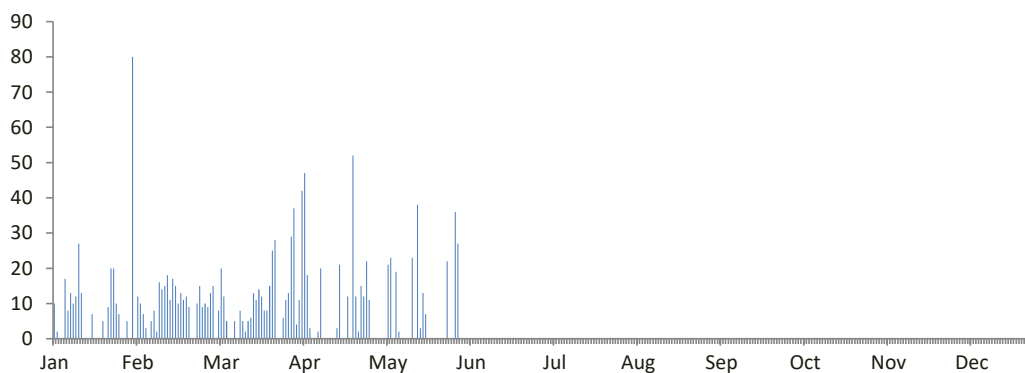


DATA CURAH HUJAN HARIAN

Nama Pos	: Kranji	Provinsi	: Jawa Tengah
Nomor Pos	: 39	Kota/Kabupaten	: Banyumas
Jenis Alat	: Manual	Kecamatan	: Purwokerto
Koordinat	: 7 25' 35" LS-109 14' 0.24" BT	Desa/Kampung	: Kranji
Elevasi	: -	Pengelola	: BBWS Serayu Opak
SWS - DAS	: Serayu	Didirikan	: Balai PSDA Serayu Citanday
Tahun Pendirian	: -	Tahun	: 2020

TANGGAL	BULAN (mm)											
	Jan	Feb	Mar	Apr	Mei	Jun	Jul	Ags	Sep	Okt	Nov	Des
1	10	12	15	4	0	-	-	-	-	-	-	-
2	2	10	0	11	0	-	-	-	-	-	-	-
3	0	7	8	42	0	-	-	-	-	-	-	-
4	0	3	20	47	0	-	-	-	-	-	-	-
5	17	0	12	18	21	-	-	-	-	-	-	-
6	8	5	5	3	23	-	-	-	-	-	-	-
7	13	8	0	0	0	-	-	-	-	-	-	-
8	10	2	0	0	19	-	-	-	-	-	-	-
9	12	16	5	2	2	-	-	-	-	-	-	-
10	27	14	0	20	0	-	-	-	-	-	-	-
11	13	15	8	0	0	-	-	-	-	-	-	-
12	0	18	5	0	0	-	-	-	-	-	-	-
13	0	11	2	0	0	-	-	-	-	-	-	-
14	0	17	5	0	23	-	-	-	-	-	-	-
15	7	15	6	0	0	-	-	-	-	-	-	-
16	0	10	13	3	38	-	-	-	-	-	-	-
17	0	13	11	21	3	-	-	-	-	-	-	-
18	0	11	14	0	13	-	-	-	-	-	-	-
19	5	12	12	0	7	-	-	-	-	-	-	-
20	0	9	8	12	0	-	-	-	-	-	-	-
21	9	0	8	0	0	-	-	-	-	-	-	-
22	20	0	15	52	0	-	-	-	-	-	-	-
23	20	10	25	12	0	-	-	-	-	-	-	-
24	10	15	28	2	0	-	-	-	-	-	-	-
25	7	9	0	15	0	-	-	-	-	-	-	-
26	0	10	0	12	0	-	-	-	-	-	-	-
27	0	9	6	22	22	-	-	-	-	-	-	-
28	5	13	11	11	0	-	-	-	-	-	-	-
29	0	12	13	0	0	-	-	-	-	-	-	-
30	80			29	0	36	-	-	-	-	-	-
31	0		37		27		-	-		-		-
Hujan Maks	80.0	18.0	37.0	52.0	38.0	-	-	-	-	-	-	-
Jml. Curah Hujan	275.0	286.0	321.0	309.0	234.0	-	-	-	-	-	-	-
Jml. Hari Hujan	18	26	25	18	12	-	-	-	-	-	-	-
Jml. data (1-15)	15	15	15	15	15	-	-	-	-	-	-	-
Jml. Hujan (1-15)	119.0	153.0	91.0	147.0	88.0	-	-	-	-	-	-	-
Jml. Data (16-31)	16	14	16	15	16	-	-	-	-	-	-	-
Jml. Hujan (16-31)	156.0	133.0	230.0	162.0	146.0	-	-	-	-	-	-	-
Tahunan	Hujan Maksimum		Jumlah Curah Hujan		Jumlah Hari Hujan		Hujan Ekstrim					
	-		-		-		412					

GRAFIK HUJAN (mm)

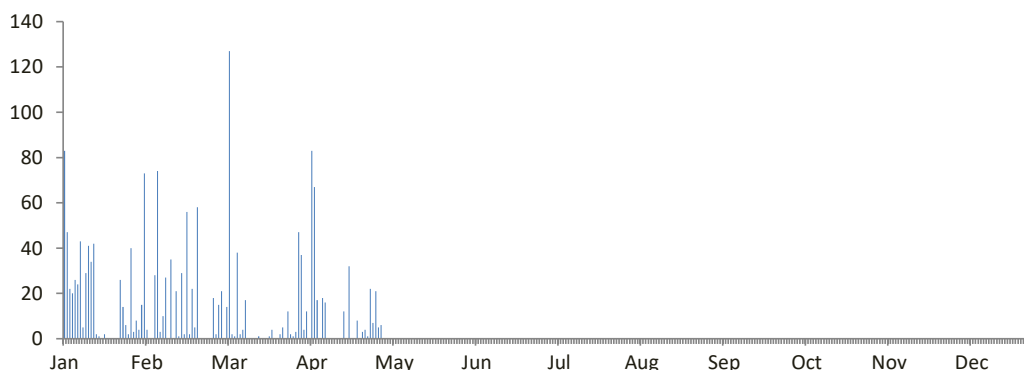


DATA CURAH HUJAN HARIAN

Nama Pos	: Wanadadi	Provinsi	: Jawa Tengah
Nomor Pos	: 60	Kota/Kabupaten	: Banjarnegara
Jenis Alat	: Manual	Kecamatan	: Wanadadi
Koordinat	: 7 22' 34" LS-109 37' 37" BT	Desa/Kampung	: Wanadadi
Elevasi	: + 239 m	Pengelola	: BPSDA Serayu Citanduy
SWS - DAS	: Serayu	Didirikan	: BBWS Serayu Opak
Tahun Pendirian	: -	Tahun	: 2020

TANGGAL	BULAN (mm)											
	Jan	Feb	Mar	Apr	Mei	Jun	Jul	Ags	Sep	Okt	Nov	Des
1	83	4	21	4	-	-	-	-	-	-	-	-
2	47	-	-	12	-	-	-	-	-	-	-	-
3	22	-	14	-	-	-	-	-	-	-	-	-
4	20	28	127	83	-	-	-	-	-	-	-	-
5	26	74	2	67	-	-	-	-	-	-	-	-
6	24	3	1	17	-	-	-	-	-	-	-	-
7	43	10	38	-	-	-	-	-	-	-	-	-
8	5	27	2	18	-	-	-	-	-	-	-	-
9	29	-	4	16	-	-	-	-	-	-	-	-
10	41	35	17	-	-	-	-	-	-	-	-	-
11	34	-	-	-	-	-	-	-	-	-	-	-
12	42	21	-	-	-	-	-	-	-	-	-	-
13	2	1	-	-	-	-	-	-	-	-	-	-
14	1	29	-	-	-	-	-	-	-	-	-	-
15	-	2	1	-	-	-	-	-	-	-	-	-
16	2	56	-	12	-	-	-	-	-	-	-	-
17	-	2	-	-	-	-	-	-	-	-	-	-
18	-	22	-	32	-	-	-	-	-	-	-	-
19	-	5	1	-	-	-	-	-	-	-	-	-
20	-	58	4	-	-	-	-	-	-	-	-	-
21	-	-	-	8	-	-	-	-	-	-	-	-
22	26	-	-	-	-	-	-	-	-	-	-	-
23	14	-	2	3	-	-	-	-	-	-	-	-
24	6	-	5	4	-	-	-	-	-	-	-	-
25	2	-	-	1	-	-	-	-	-	-	-	-
26	40	18	12	22	-	-	-	-	-	-	-	-
27	3	2	2	7	-	-	-	-	-	-	-	-
28	8	15	1	21	-	-	-	-	-	-	-	-
29	4	2	3	5	-	-	-	-	-	-	-	-
30	15		47	6	-	-	-	-	-	-	-	-
31	73		37		-		-		-		-	-
Hujan Maks	-	-	-	-	-	-	-	-	-	-	-	-
Jml. Curah Hujan	-	-	-	-	-	-	-	-	-	-	-	-
Jml. Hari Hujan	-	-	-	-	-	-	-	-	-	-	-	-
Jml. data (1-15)	-	-	-	-	-	-	-	-	-	-	-	-
Jml. Hujan (1-15)	-	-	-	-	-	-	-	-	-	-	-	-
Jml. Data (16-31)	-	-	-	-	-	-	-	-	-	-	-	-
Jml. Hujan (16-31)	-	-	-	-	-	-	-	-	-	-	-	-
Tahunan	Hujan Maksimum			Jumlah Curah Hujan			Jumlah Hari Hujan			Hujan Ekstrim		
	-			-			-			225		

GRAFIK HUJAN (mm)

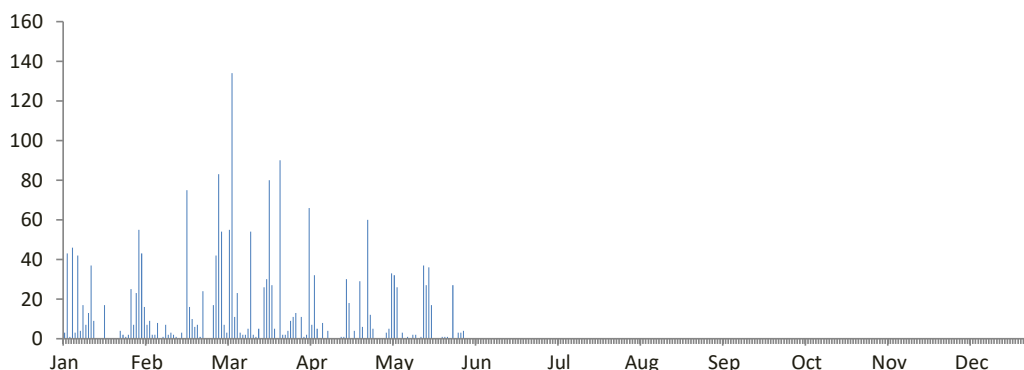


DATA CURAH HUJAN HARIAN

Nama Pos	: Kalisapi Bd	Provinsi	: Jawa Tengah
Nomor Pos	: -	Kota/Kabupaten	: Banjarnegara
Jenis Alat	: Manual	Kecamatan	: Mandiraja
Koordinat	: 7 29' 34.8" LS-109 29.6' 38" BT	Desa/Kampung	: Kalisapi
Elevasi	: -	Pengelola	: BPSDA Serayu Citanduy
SWS - DAS	: Serayu	Didirikan	: BBWS Serayu Opak
Tahun Pendirian	: -	Tahun	: 2020

TANGGAL	BULAN (mm)											
	Jan	Feb	Mar	Apr	Mei	Jun	Jul	Ags	Sep	Okt	Nov	Des
1	3	7	54	1	0	-	-	-	-	-	-	-
2	43	9	7	2	3	-	-	-	-	-	-	-
3	1	2	3	66	5	-	-	-	-	-	-	-
4	46	2	55	7	33	-	-	-	-	-	-	-
5	3	8	134	32	32	-	-	-	-	-	-	-
6	42	0	11	5	26	-	-	-	-	-	-	-
7	4	1	23	0	0	-	-	-	-	-	-	-
8	17	7	3	8	3	-	-	-	-	-	-	-
9	7	2	2	0	0	-	-	-	-	-	-	-
10	13	3	2	4	1	-	-	-	-	-	-	-
11	37	2	5	0	0	-	-	-	-	-	-	-
12	9	1	54	0	2	-	-	-	-	-	-	-
13	0	0	2	0	2	-	-	-	-	-	-	-
14	0	3	1	0	0	-	-	-	-	-	-	-
15	0	0	5	1	1	-	-	-	-	-	-	-
16	17	75	0	1	37	-	-	-	-	-	-	-
17	0	16	26	30	27	-	-	-	-	-	-	-
18	0	10	30	18	36	-	-	-	-	-	-	-
19	0	6	80	0	17	-	-	-	-	-	-	-
20	0	7	27	4	0	-	-	-	-	-	-	-
21	0	1	5	0	0	-	-	-	-	-	-	-
22	4	24	0	29	0	-	-	-	-	-	-	-
23	2	0	90	6	1	-	-	-	-	-	-	-
24	1	0	2	0	1	-	-	-	-	-	-	-
25	2	0	2	60	1	-	-	-	-	-	-	-
26	25	17	4	12	0	-	-	-	-	-	-	-
27	7	42	9	5	27	-	-	-	-	-	-	-
28	23	83	11	0	0	-	-	-	-	-	-	-
29	55	24	13	0	3	-	-	-	-	-	-	-
30	43		0	0	3	-	-	-	-	-	-	-
31	16		11		4							
Hujan Maks	55.0	83.0	134.0	66.0	37.0	-	-	-	-	-	-	-
Jml. Curah Hujan	420.0	352.0	671.0	291.0	265.0	-	-	-	-	-	-	-
Jml. Hari Hujan	23	23	28	18	21	-	-	-	-	-	-	-
Jml. data (1-15)	15	15	15	15	15	-	-	-	-	-	-	-
Jml. Hujan (1-15)	225.0	47.0	361.0	126.0	108.0	-	-	-	-	-	-	-
Jml. Data (16-31)	16	14	16	15	16	-	-	-	-	-	-	-
Jml. Hujan (16-31)	195.0	305.0	310.0	165.0	157.0	-	-	-	-	-	-	-
Tahunan	Hujan Maksimum		Jumlah Curah Hujan		Jumlah Hari Hujan		Hujan Ekstrim					
	-		-		-		225					

GRAFIK HUJAN (mm)



DATA CURAH HUJAN HARIAN

Nama Pos	: Singomerto	Provinsi	: Jawa Tengah
Nomor Pos	: -	Kota/Kabupaten	: Banjarnegara
Jenis Alat	: Manual	Kecamatan	: Singomerto
Koordinat	: 7 23' 23.5" LS-109 44' 44.9" BT	Desa/Kampung	: Singomerto
Elevasi	: -	Pengelola	: BPSDA Serayu Citanduy
SWS - DAS	: Serayu	Didirikan	: BBWS Serayu Opak
Tahun Pendirian	: -	Tahun	: 2020

TANGGAL	BULAN (mm)											
	Jan	Feb	Mar	Apr	Mei	Jun	Jul	Ags	Sep	Okt	Nov	Des
1	97.5	15.7	11	18.6	-	-	-	-	-	-	-	-
2	12.7	0	0	11	-	-	-	-	-	-	-	-
3	20	26	37	13.4	-	-	-	-	-	-	-	-
4	4.7	37	25	10	-	-	-	-	-	-	-	-
5	27.5	22.6	161	5.3	-	-	-	-	-	-	-	-
6	11	20	10.7	3.4	-	-	-	-	-	-	-	-
7	6	18	40	0	-	-	-	-	-	-	-	-
8	46.5	0	17.8	33.4	-	-	-	-	-	-	-	-
9	18.9	7.5	4	-	-	-	-	-	-	-	-	-
10	29.5	0	16.4	6.4	-	-	-	-	-	-	-	-
11	18	2.6	0	0	-	-	-	-	-	-	-	-
12	0	0	0	0	-	-	-	-	-	-	-	-
13	1.5	2.2	7	0	-	-	-	-	-	-	-	-
14	43.3	2.6	9	0	-	-	-	-	-	-	-	-
15	4	42.5	0	0	-	-	-	-	-	-	-	-
16	47.3	20.3	19.8	0	-	-	-	-	-	-	-	-
17	0	34.6	22	5	-	-	-	-	-	-	-	-
18	0	0	0	0	-	-	-	-	-	-	-	-
19	0	87.3	8	0	-	-	-	-	-	-	-	-
20	0	2.5	33.6	0	-	-	-	-	-	-	-	-
21	3.3	0	2	0	-	-	-	-	-	-	-	-
22	9.5	0	18	2.4	-	-	-	-	-	-	-	-
23	5	0	71	0	-	-	-	-	-	-	-	-
24	3.6	21	6	6.6	-	-	-	-	-	-	-	-
25	5	0	0	20	-	-	-	-	-	-	-	-
26	10.3	7.2	10.6	6	-	-	-	-	-	-	-	-
27	0	0	18.6	6.8	-	-	-	-	-	-	-	-
28	27.8	47.3	3.8	0	-	-	-	-	-	-	-	-
29	2.5	20	38	1.4	-	-	-	-	-	-	-	-
30	17.5		24	0	-	-	-	-	-	-	-	-
31	7.6				-	-	-	-	-	-	-	-
Hujan Maks	97.5	87.3	-	-	-	-	-	-	-	-	-	-
Jml. Curah Hujan	480.5	436.9	-	-	-	-	-	-	-	-	-	-
Jml. Hari Hujan	25	19	-	-	-	-	-	-	-	-	-	-
Jml. data (1-15)	15	15	-	-	-	-	-	-	-	-	-	-
Jml. Hujan (1-15)	341.1	196.7	-	-	-	-	-	-	-	-	-	-
Jml. Data (16-31)	16	14	-	-	-	-	-	-	-	-	-	-
Jml. Hujan (16-31)	139.4	240.2	-	-	-	-	-	-	-	-	-	-
Tahunan	Hujan Maksimum		Jumlah Curah Hujan			Jumlah Hari Hujan			Hujan Ekstrim			
	-		-			-			148.5			

GRAFIK HUJAN (mm)

